

818

Tenero, Centro Commerciale 47

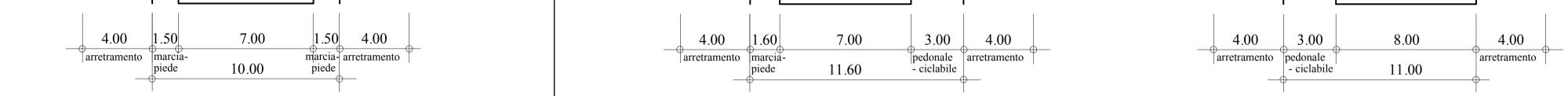
22

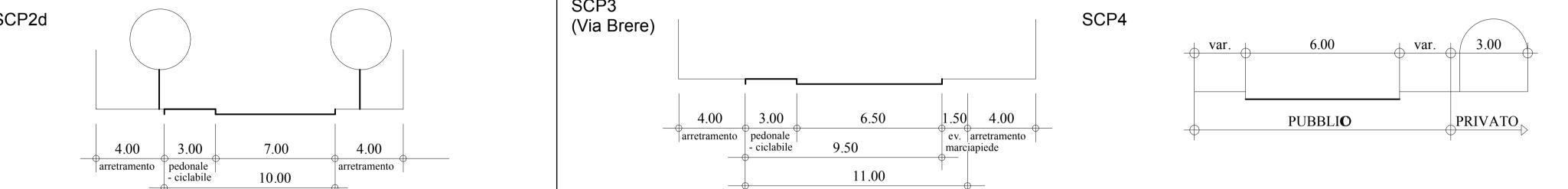
Fiume Verzasca

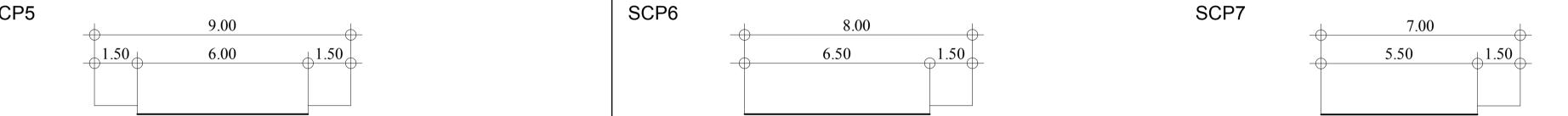
AP28c

Tenero, Scuole

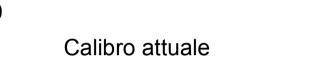
Monda del Brochin

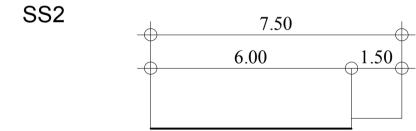


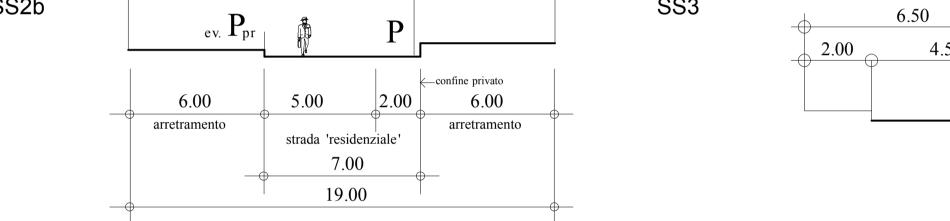


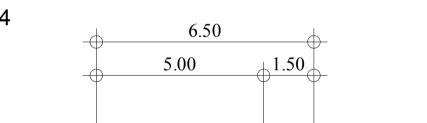


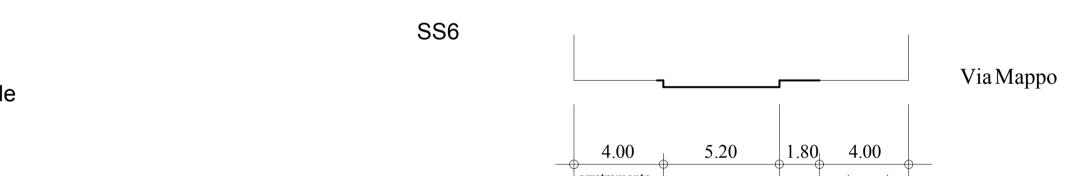


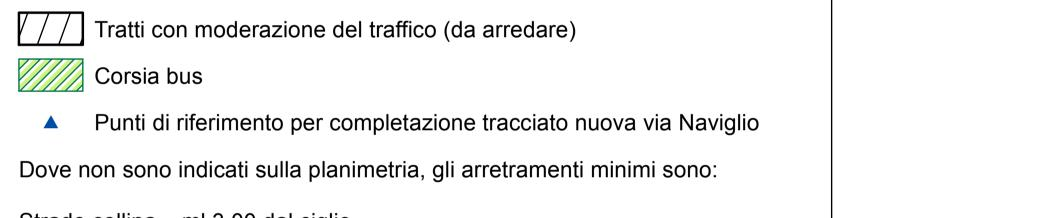












Strade collina ml 3.00 dal ciglio Strade piano ml 4.00 dal ciglio

Superficie di circolazione prevalentemente pedonale

Vicoli, contrade, piazzette nei nuclei

Sentieri, viottoli pedonali

Percorso pedonale e pista ciclabile

Marciapiede

Area di circolazione con prevalenza pedonale e ciclabile

Area di circolazione con prevalenza pedonale (da arredare)

Strada pedonale

--- Passeggiata a lago e lungo argine

----- Passaggio pedonale indicativo da definire nell'ambito del PQ

Sottopassi pedonali

Intersezione a priorità pedonale/ciclabile

----- Pista ciclabile

<u>Aree di posteggio pubbliche</u>

🛑 🔴 Posteggi

<u>Elenco edifici d'interesse pubblico</u>

Zona per edifici d'interesse pubblico comunali

1a Municipio e amministrazione comunale (Tenero)

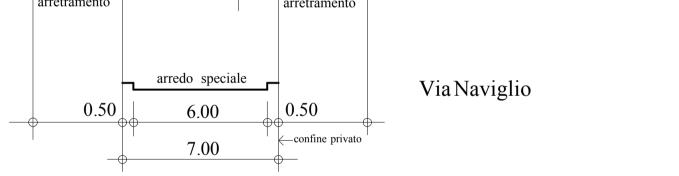
1b Casa comunale (Contra)

2 Scuole elementari

3 Nuovo asilo

Zona per edifici d'interesse pubblico para-pubblici

10 Area per edifici di interesse pubblico o ricreativa 11 Casa di cura



750

12a Chiesa e casa parrocchiale (Tenero) 12b Chiesa parrocchiale (Contra) 12c Chiesa (Fraccia)

13 Centrale TT

<u>Elenco attrezzature d'interesse pubblico</u>

Attrezzature d'interesse pubblico comunali

20 Giardini pubblici

21 Campo e attrazzature sportive (con bosco ricreativo)

21a Ecocentro e magazzini comunali

22 Attrezzature per il tempo libero e lo svago

23 Spiaggia pubblica e centro attività acquatiche

24 Attracco battelli, porto (ca. 30 posti)

25 Lido

26 Aree di svago a lago

27a Cimitero (Tenero)

27b Cimitero (Contra)

28a Stazione pompaggio captazione acqua potabile Brèr

28b Zona di protezione captazioni (zona I) Brèr

28c Zona di protezione acqua potabile Brèr

29a Bacino acqua potabile (Pasturone)

29b Bacino acqua potabile (Mataröcch)

29c Bacino acqua potabile (Fraccia)

30a Impianti di servizio comunali

30b Impianti di servizio comunali

Attrezzature d'interesse pubblico para-pubbliche 40 Aree di svago a lago

Prescrizioni particolari

Area di rispetto (area di stacco)

----- Ripari fonici

•••••• Alberatura obbligatorie (da mantenere o posizionam. indicativo)

Area boschiva

----- Linee isofoniche stand di tiro

----- Linee isofoniche traffico veicolare